




























3. Informativní značky směrové

Číslo	Vyobrazení	Název, význam a užití
IS 1a IS 1b IS 1c		<p>Směrová tabule pro příjezd k dálnici (přímo, vlevo nebo vpravo)</p> <p>Značky informují o směru k vyznačenému cíli (cílům) s využitím dálnice.</p> <p>Na značce lze použít symbol dálnice i samostatně.</p> 
IS 1d IS 1e IS 1f		<p>Směrová tabule před nájezdem na dálnici (přímo, vlevo nebo vpravo)</p> <p>Značky vyznačují směr nájezdu na dálnici, její cíl (cíle) a číslo. Trasa za dopravní značkou již vede jen na těleso dálnice.</p>
IS 2a IS 2b IS 2c		<p>Směrová tabule pro příjezd k silnici pro motorová vozidla (přímo, vlevo nebo vpravo)</p> <p>Značka informuje o směru k vyznačenému cíli (cílům) s využitím silnice pro motorová vozidla.</p>
IS 2d IS 2e IS 2f		<p>Směrová tabule před nájezdem na silnici pro motorová vozidla (přímo, vlevo nebo vpravo)</p> <p>Značka vyznačuje směr nájezdu na silnici pro motorová vozidla, její cíl (cíle) a číslo.</p>
IS 3a IS 3b IS 3c		<p>Směrová tabule s cílem (přímo, vlevo nebo vpravo)</p> <p>Značka informuje o směru a zpravidla i vzdálenosti v kilometrech k vyznačenému cíli (cílům). Číslo silnice se uvádí v rámečku.</p>
IS 4a IS 4b IS 4c		<p>Směrová tabule s místním cílem (přímo, vlevo nebo vpravo)</p> <p>Značka informuje o směru a zpravidla i vzdálenosti v kilometrech k vyznačenému místnímu cíli (cílům).</p>









Číslo	Vyobrazení	Název, význam a užití
IS 5		<p>Směrová tabule s jiným cílem</p> <p>Značka informuje vhodným nápisem nebo symbolem o směru, popřípadě o vzdálenosti k jinému cíli než obci nebo její části.</p> <p>Jiným cílem se rozumí zejména dopravně přístupný veřejný objekt, který se nepovažuje za místní cíl a pokud pro něj není určena jiná dopravní značka. Za jiný cíl se považují zejména letiště, nádraží, výstaviště, průmyslová zóna, nákupní zóna aj.</p>
IS 6a		<p>Označení křižovatky</p> <p>Značka informuje zpravidla na dálnici a silnici pro motorová vozidla o blížící se mimoúrovňové křižovatce s jinou pozemní komunikací a o jejím čísle.</p> <p>V případě křížení dvou dálnic se na značce použije symbol dálničního uzlu.</p> 
IS 6b		<p>Návěst před křižovatkou</p> <p>Značka informuje o cíli (cílech) ve směru přímo a ve směru odbočení. Při umístění nad vozovkou šipky současně vyjadřují počet a uspořádání jízdních pruhů.</p>  <p>Místo symbolu výjezdu lze na značce užít symbol uzlu, popřípadě nemusí být nástavec s označením křižovatky vůbec umístěn.</p> <p>V případě užití značky v křižovatce se vzdálenost neuvádí.</p>
IS 6d		<p>Návěst před křižovatkou</p> <p>Značka informuje o cíli (cílech) a počtu a uspořádání jízdních pruhů ve směru přímo a ve směru odbočení. Značku nelze umístit nad vozovku.</p> <p>Značku lze použít také jako předzvěstnou, v takovém případě se na značce uvede příslušná vzdálenost.</p>



Číslo	Vyobrazení	Název, význam a užití
IS 6e		Směrová návěst pro směr přímo Značka informuje o cíli (cílech) a počtu jízdních pruhů ve směru přímo. Při umístění nad vozovkou šipky současně vyjadřují způsob řazení před křižovatkou. Značku lze použít také jako předzvěstnou, v takovém případě se na značce uvede příslušná vzdálenost.
IS 6f		Směrová návěst před odbočením Značka informuje před místem odbočení o cíli (cílech) a počtu jízdních pruhů ve směru odbočení. Při umístění nad vozovkou šipky současně vyjadřují způsob řazení před křižovatkou. Značku lze použít také jako předzvěstnou, v takovém případě se na značce uvede příslušná vzdálenost.
IS 6g		Směrová návěst před odbočením Značka informuje zpravidla v místě začátku odbočovacího pruhu o cíli (cílech) a počtu jízdních pruhů ve směru odbočení. Při umístění nad vozovkou šipky současně vyjadřují způsob řazení před křižovatkou. Značku lze použít také jako předzvěstnou, v takovém případě se na značce uvede příslušná vzdálenost.
IS 7a		Směrová návěst pro odbočení Značka informuje v místě odbočení o cíli (cílech) na navazující pozemní komunikaci.
IS 7b		Směrová tabule pro výjezd Značka informuje o číslu výjezdu z dálnice nebo silnice pro motorová vozidla na jinou pozemní komunikaci a označuje místo odbočení.
IS 8a		Dálková návěst s šipkou Značka informuje o cílech a o směru k uvedeným cílům a slouží jako potvrzení správné volby dalšího směru jízdy.
IS 8b		Dálková návěst se vzdálenostmi Značka informuje o cílech a o vzdálenosti k uvedeným cílům v kilometrech a slouží jako potvrzení správné volby dalšího směru jízdy.

Číslo	Vyobrazení	Název, význam a užití
IS 9a		Návěst před úrovnňovou křižovatkou Značka informuje o směru k vyznačeným cílům z křižovatky a vyznačuje vedení hlavní a vedlejší pozemní komunikace. V dolní části značky lze uvést vzdálenost k této křižovatce.
IS 9b		Návěst před okružní křižovatkou Značka informuje o směru z okružní křižovatky k vyznačeným cílům.
IS 9c		Návěst před křižovatkou s omezením Značka informuje o omezení provozu nebo o nebezpečí za nejbližší křižovatkou.
IS 9d		Návěst před křižovatkou s omezením Značka informuje o omezení provozu nebo o nebezpečí za nejbližší křižovatkou a o směru objíždění.
IS 9e		Návěst před křižovatkou s omezením Značka informuje před křižovatkou o tom, že na následující křižovatce je zakázáno jet vyznačeným směrem, a pro tento případ informuje o možném směru objíždění.
IS 10a		Návěst změny směru jízdy Značka informuje zejména o změně směru jízdy na pozemní komunikaci nebo o způsobu průjezdu místa na pozemní komunikaci, popřípadě o vzdálenosti k takovému místu a vyznačuje počet a uspořádání jízdních pruhů.
IS 10b		Návěst změny směru jízdy Značka informuje zejména o změně směru jízdy na pozemní komunikaci nebo o způsobu průjezdu místa na pozemní komunikaci, popřípadě o vzdálenosti k takovému místu a vyznačuje počet a uspořádání jízdních pruhů.

Číslo	Vyobrazení	Název, význam a užití
IS 10c		Návěst změny směru jízdy před překážkou Značka informuje zejména o změně směru jízdy před trvalou překážkou.
IS 10d		Návěst změny směru jízdy s omezením Značka informuje zejména o změně směru jízdy na pozemní komunikaci nebo o způsobu průjezdu místa na pozemní komunikaci, popřípadě o vzdálenosti k takovému místu a vyznačuje počet a uspořádání jízdních pruhů, a současně vyznačuje omezení platné pro příslušný jízdní pruh.
IS 11a		Návěst před objížděnou Značka informuje o uzavírce nebo omezení na pozemní komunikaci. Na značce se podle povahy uzavírky vyznačuje symbol příslušné zákazové značky; lze uvést i délku objížděny a popřípadě další doplňující údaje.
IS 11b		Směrová tabule pro vyznačení objížděny Značka vyznačuje směr a průběh objížděny. Značku lze použít k vyznačení odklonové trasy pro určitý druh vozidel uvedený na značce určeným symbolem nebo nápisem ve směru jízdy k určitému cíli.
IS 11c		Směrová tabule pro vyznačení objížděny Značka vyznačuje směr a průběh objížděny nebo odklonové trasy.
IS 11d		Směrová tabule pro vyznačení objížděny Značka vyznačuje směr a průběh objížděny nebo odklonové trasy. Na značce se uvádí číslo dálnice nebo silnice, pro niž je objížděna vyznačena. Kromě čísla může být na značce vyznačen i druh vozidla, pro nějž značka platí.
IS 13		Blízká návěst Značka informuje o nejbližším cíli a o vzdálenosti v kilometrech k němu. Značka se umísťuje zpravidla na výjezdu z obce.

Číslo	Vyobrazení	Název, význam a užití
IS 14		Hranice územního celku Značka označuje hranici územního celku a informuje o jeho názvu.
IS 15a		Jiný název Značka informuje například o názvu řeky, pohoří, přírodní rezervace, části obce atp. Značka může být doplněna vhodným symbolem.
IS 15b		Jiný název Značka informuje o stavebním objektu v trase pozemní komunikace (například tunel nebo most) a jeho délce.
IS 16a		Číslo dálnice Značka informuje o čísle dálnice.
IS 16b		Číslo silnice Značka informuje o třídě a čísle silnice. Číslo 1 až 99 označuje silnici první třídy; trojciferné číslo označuje silnici druhé třídy; označení silnic třetí třídy se na značce zpravidla nepoužívá. Pro vyznačení směru k určité silnici se značka použije v provedení s přerušovaným rámečkem. 
IS 17		Číslo silnice pro mezinárodní provoz Značka informuje o čísle silnice pro mezinárodní provoz.
IS 18a		Kilometrovník Značka označuje staničení (vzdálenost) od počátku pozemní komunikace. Značka může být doplněna označením strany směrově rozdělené pozemní komunikace.
IS 18b		Kilometrovník Značka označuje staničení (vzdálenost) od počátku pozemní komunikace. Na značce se šipkou vyznačuje směr k nejbližší hlásce tísňového volání. Značka může být doplněna označením strany směrově rozdělené pozemní komunikace.

Číslo	Vyobrazení	Název, význam a užití
IS 19a IS 19b IS 19c		Směrová tabule pro cyklisty (přímo, vlevo nebo vpravo) Značka informuje o směru a vzdálenosti v kilometrech k vyznačenému cíli (cílech) cyklistické trasy a o čísle (popřípadě jiném označení) této trasy.
IS 20	 	Návěst před křižovatkou pro cyklisty Značka informuje o směru a čísle (popřípadě jiném označení) cyklistické trasy v místě jejich vzájemného křížení a vyznačuje jejich průběh křižovatkou.
IS 21a IS 21b IS 21c		Směrová tabulka pro cyklisty (přímo, vlevo nebo vpravo) Značka informuje o čísle (popřípadě jiném označení) cyklistické trasy a označuje její průběh.
IS 21d		Konec cyklistické trasy Značka informuje o konci značené cyklistické trasy.
IS 22a IS 22b IS 22c IS 22d IS 22e IS 22f		Označení názvu ulice nebo jiného veřejného prostranství Značka informuje o názvu a průběhu a popřípadě směru k vyznačené ulici nebo jinému veřejnému prostranství.
IS 23		Návěst pro kulturní nebo turistický cíl Značka informuje o blízkém kulturním nebo turistickém cíli. Symbol na značce schematicky vyobrazuje příslušný cíl.
IS 24a		Kulturní nebo turistický cíl Značka informuje o směru k vyznačenému turistickému nebo kulturnímu cíli. Značka může být doplněna určeným symbolem.

Číslo	Vyobrazení	Název, význam a užití
IS 24b		Směrová tabule pro kulturní nebo turistický cíl Značka informuje o směru a vzdálenosti k vyznačenému turistickému nebo kulturnímu cíli. Značka může být doplněna určeným symbolem.
IS 24c		Komunální cíl Značka informuje o směru k vyznačenému komunálnímu cíli. Značka může být doplněna určeným nebo jiným vhodným symbolem a může být provedena i v jiném barevném provedení, které není zaměnitelné s jinou dopravní značkou.